

Portail Usager Urbanisme Saisine par Voie Electronique



Didacticiel

Utilisation du Portail Usager Urbanisme

version SVE client 3.8.0 et Next'Ads 1.19.8 Juillet 2022
dernières mises à jour : 10/08/2022, 21/01/2022, 26/11/2021, 08/10/2021, 24/06/2021

Siège social : GROUPE SIRAP - Z.A. Paul Louis Héroult - BP 253 - 26106 Romans cedex
Tel : 09 70 590 590 • **Fax :** 04 75 70 07 98 • **mail :** info@sirap.fr • **web :** www.sirap.fr

Table des matières

1 – Présentation générale	1
2 – Procédure pour la SVE sur le Portail Usager Urbanisme	1
2.1 Généralités	1
2.2 Mode Assisté, mode Cerfa direct ou import de dossier.	2
Page d'accès sécurisé, au 1 ^{er} accès obligation d'enregistrement du pétitionnaire.....	2
Menu général de la SVE du PUU	5
Nouvelle demande	6
Saisie dans la SVE SIRAP « vous n'avez pas encore créé de dossier numérique	6
Mode assisté pour le choix de son autorisation suivant son projet ou mode expert pour le choix direct d'un Cerfa	8
Mode assisté pour le choix de son autorisation suivant son projet.....	9
Mode Cerfa direct ou mode expert	11
Import Cerfa - vous avez commencé un dossier numérique	14
Partie commune : exemple de notification envoyée par mail au pétitionnaire	15
Etat du dossier dans la rubrique Mes Demandes	16
3– Echanges avec le pétitionnaire pendant l'instruction via le Portail Usager Urbanisme	17
3.1 Le pétitionnaire peut répondre à une demande de pièce ou de complément du Cerfa	17
Notification reçue par mail par le pétitionnaire	17
Dans le Portail Usager Urbanisme pour le pétitionnaire	18
3.2 Le pétitionnaire est informé de la décision prise sur le dossier	21
Dans le Portail Usage Pétitionnaire	21
3.3 Echange de messages via le PUU entre le pétitionnaire et le service instructeur.....	22
Pour le pétitionnaire dans le Portail Usage Pétitionnaire.....	22
4 Glossaire	23

1 – Présentation générale

Le Groupe SIRAP ayant participé aux différents groupes de travail initiés par le Ministère de la Cohésion des Territoires, est à même de vous proposer une solution de téléservice sécurisée avec la Saisine par voie électronique, le module SVE qui est inclus dans le Portail Usager Urbanisme de la SIRAP (acronyme PUU), un portail à vocation plus large de relation avec le pétitionnaire tout le long de l’instruction des dossiers.

L’état souhaite que chacun puisse saisir l’administration par voie électronique. Tout usager pourra, s’il le souhaite, déposer sa demande d’autorisation d’urbanisme par voie électronique auprès du guichet unique (la commune)

Ce document décrit la mise en place et la gestion des relations entre le module SVE avec des procédures appliquées depuis l’accompagnement du pétitionnaire dans le choix puis de la saisie de l’autorisation d’urbanisme, jusqu’au traitement réglementaire de cette demande, par le service de la commune avec la solution d’instruction des autorisations d’urbanisme Next’Ads.

Cette relation est poursuivie avec

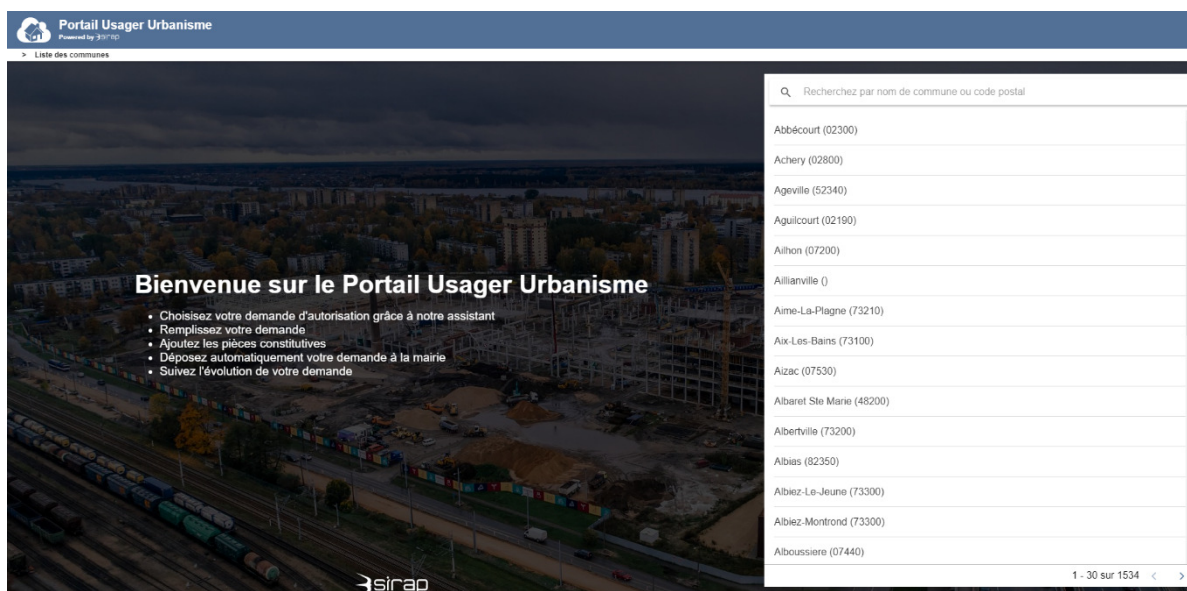
- la mise en place de demande de pièces par le service instructeur depuis Next’Ads vers le portail usager urbanisme et l’envoi de ces pièces fait par le pétitionnaire sur ce même portail.
- l’information de la décision au pétitionnaire, information + arrêté disponibles sur le Portail Usager Urbanisme.

2 – Procédure pour la SVE sur le Portail Usager Urbanisme

2.1 Généralités

Le Portail Usager Urbanisme est un accès sécurisé pour tous les pétitionnaires qui adressent leurs demandes à la commune ou l’autorisation est déposée.

La publicité ce SVE de la commune est assurée par la commune, la communauté de commune, l’état a prévu également la publicité du site SVE communal sur son site national consacré au SVE.



Rechercher et choisir une commune pour passer à la page suivante de login.

2.2 Mode Assisté, mode Cerfa direct ou import de dossier.

Page d'accès sécurisé, au 1^{er} accès obligation d'enregistrement du pétitionnaire

Portail Usager Urbanisme
Powered by 3iP'00

> Connexion

Bienvenue sur le Portail Usager Urbanisme

- Choisissez la commune sur laquelle se situe votre projet
- Choisissez votre demande d'autorisation grâce à notre assistant
- Remplissez votre demande
- Ajoutez les pièces constitutives
- Déposez automatiquement votre demande à la mairie
- Suivez l'évolution de votre demande

Vous êtes déjà enregistré ?

E-mail *
xxxxxxxxx@sirap.fr

Mot de passe *

CONNEXION

Mot de passe oublié ?

Première visite ?

Créer un compte particulier

OU

Créer un compte professionnel

<https://sve.sirap.fr>
le portail par défaut

Fiche d'enregistrement d'un nouveau compte

Portail Usager Urbanisme : Agen-d'Aveyron
Powered by 3iP'00

> Créer un nouveau compte

Identifiant

email *

Civilité *
Monsieur

Nom *

Prénom *
f.lefort@sirap.fr

Mot de passe *

Confirmation du mot de passe *

Les informations suivantes seront proposées à nouveau lors de la saisie d'une nouvelle demande

Date et lieu de naissance

Date
jj/mm/aaaa

Pays
FRANCE

Département

Commune

Lieu de résidence

Numéro

Voie

Lieu-dit

Localité

Code postal

Boite postale

Cedex

Téléphone

ANNULER

VALIDER

A la fin de la procédure d'enregistrement, un mail est envoyé au pétitionnaire pour confirmer son inscription en rentrant un code d'accès sur la page d'inscription du SVE en cours.

The image shows two screenshots of the SVE Urbanisme registration process. The top screenshot is the 'Code de vérification' (Verification Code) page. It displays a form with fields for 'Code *' and a 'VALIDER' button. A yellow warning box states: 'Un mail vous a été envoyé avec un code de vérification. Veuillez vérifier qu'il n'a pas été intercepté par un éventuel dispositif anti-spam. Si vous n'avez pas reçu de mail: Cliquez ici pour le renvoyer'. A large curved arrow points from this page to the bottom screenshot. The bottom screenshot is the 'Validation de compte' (Account Validation) page, which displays the message 'Votre compte est maintenant actif. Félicitation !!' and a 'CONNEXION' button. A text box on the right of the bottom screenshot says 'Le compte est activé'.

Code de vérification

De sve@sirap.fr
Sujet: SVE : nouveau compte
Pour: francois@sirap.fr

Cher François LEFORT ,
Bienvenue sur l'application SVE.
Pour compléter votre enregistrement vous devez valider votre adresse email en entrant le code suivant : 3453

Code *

VALIDER

Un mail vous a été envoyé avec un code de vérification. Veuillez vérifier qu'il n'a pas été intercepté par un éventuel dispositif anti-spam.
Si vous n'avez pas reçu de mail: Cliquez ici pour le renvoyer

Validation de compte

Votre compte est maintenant actif. Félicitation !!

CONNEXION

Le compte est activé

Ce compte permettra, d'accéder à toutes les communes de l'adresse SVE utilisée par défaut : <https://sve.sirap.fr>

L'enregistrement du pétitionnaire est activé, l'accès est validé pour Portail Usager Urbanisme.

Les informations sur le pétitionnaire à cette ouverture du compte pourront être reprises lors de la saisie d'une autorisation (adresse, email ...)

The screenshot displays the 'Portail Usager Urbanisme' website. The header includes the logo and the text 'Powered by 3iF-10'. Below the header, there is a large banner with the text 'Bienvenue sur le Portail Usager Urbanisme' and a list of instructions for users. To the right of the banner, there is a login section with fields for 'E-mail' and 'Mot de passe', and a 'CONNEXION' button. Below the login section, there is a 'Première visite ?' section with buttons for 'Créer un compte particulier', 'OU', and 'Créer un compte professionnel'. At the bottom of the page, there is a footer with the text 'Portail Usager Urbanisme - Agen-d'Aveyron' and a navigation bar with links for 'ACCUEIL' and 'FRANÇOIS LEFORT'.

Portail Usager Urbanisme
Powered by 3iF-10

Vous êtes déjà enregistré ?

E-mail *
xxxxxxxxx@sirop.fr

Mot de passe *

CONNEXION

Mot de passe oublié ?

Première visite ?

Créer un compte particulier

OU

Créer un compte professionnel

Bienvenue sur le Portail Usager Urbanisme

- Choisissez la commune sur laquelle se situe votre projet
- Choisissez votre demande d'autorisation grâce à notre assistant
- Remplissez votre demande
- Ajoutez les pièces constitutives
- Déposez automatiquement votre demande à la mairie
- Suivez l'évolution de votre demande

Portail Usager Urbanisme - Agen-d'Aveyron
Powered by 3iF-10

ACCUEIL FRANÇOIS LEFORT

Conditions Générales d'Utilisation: Agen-d'Aveyron

SECTION 1 : TÉLÉPROCÉDURE

1. Définitions

La téléprocédure de dépôt et d'instruction des demandes d'autorisation d'urbanisme est un téléservice au sens de l'article L. 112-9 du code des relations entre le public et l'administration et conforme à l'arrêté du 27 juillet 2021 relatif aux modalités de mise en œuvre des téléprocédures et à la plateforme de partage et d'échange pour le traitement dématérialisé des demandes d'autorisation d'urbanisme.

• ADEL : Accusé d'Envoi Electronique : Après envoi du formulaire, un accusé d'enregistrement de la demande est envoyé à l'adresse électronique indiquée dans un délai d'un 1 jour ouvré. Si aucun accusé d'enregistrement n'est transmis à l'issue de ce délai, l'usager devra refaire sa demande. L'usager doit vérifier la validité et le bon fonctionnement de son adresse électronique et le dossier des SPAMs de sa boîte mail avant de reformuler sa demande.

• ARCE : Accusé de Réception Electronique : L'usager reçoit à l'adresse électronique indiquée, dans les 10 jours à compter de la réception de la demande par la mairie, un accusé de réception. L'ARCE atteste de la prise en compte de la demande mais ne préjuge en aucun cas de la recevabilité du dossier.

• Lettre du premier mois : lettre de demande de complétude du dossier (pièces manquantes) et / ou de majoration de délais

• Délais d'instruction : délai d'instruction de droit commun est fixé pour chaque type d'autorisation d'urbanisme. Dans certains cas, (en fonction de la localisation du projet, de sa nature ou de sa taille) ce délai peut être majoré

• Décision expresse : décision rendue par la rédaction d'un arrêté

• Décision tacite : si aucune décision n'est notifiée au demandeur à l'issue du délai d'instruction.

• Usagers : Par usager, il convient d'entendre les usagers "particuliers", les usagers "professionnels" et les associations.

- Usagers "particuliers" : ils indiqueront dans leur envoi, leur nom, prénom, adresse postale et électronique valide.
- Usagers "professionnels" : ils indiqueront dans leur envoi, leur numéro d'inscription au répertoire des entreprises et de leurs établissements, le nom, prénom du représentant de l'établissement, adresse postale et électronique.
- Usagers de type "association" : ils indiqueront dans leur envoi, leur numéro d'inscription à l'ordre national des associations, le nom, prénom du représentant de l'association, adresse postale et électronique.

2. Objet et champ d'application de la téléprocédure

2.1. Dispositions générales et réglementaires

Un service de téléprocédure est mis à disposition de toute personne souhaitant adresser une demande d'autorisation d'urbanisme à la commune conformément à la réglementation.

- Article 52 de la loi n°2016-1021 du 23 novembre 2016 portant Évolution du Logement de l'Aménagement et du Numérique (ELAN) codifié à l'article L.425-3 du code de l'urbanisme o Article L.112-7 et suivants du code des relations entre le public et l'administration (CRRP)
- Décret n° 2016-1491 du 4 novembre 2016 relatif aux exceptions à l'application du droit des usagers de saisir l'administration par voie électronique
- Décret n°2021-081 du 23 juillet 2021 portant diverses mesures relatives aux échanges électroniques en matière de formalité d'urbanisme
- Arrêté du 27 juillet 2021 relatif aux modalités de mise en œuvre des téléprocédures et à la plateforme de partage et d'échange pour le traitement dématérialisé des demandes d'autorisation d'urbanisme

L'adresse LRI de la téléprocédure est la suivante : <https://base-teleproc-agen.3iF-10.fr/>

2.2. Périmètre de la téléprocédure

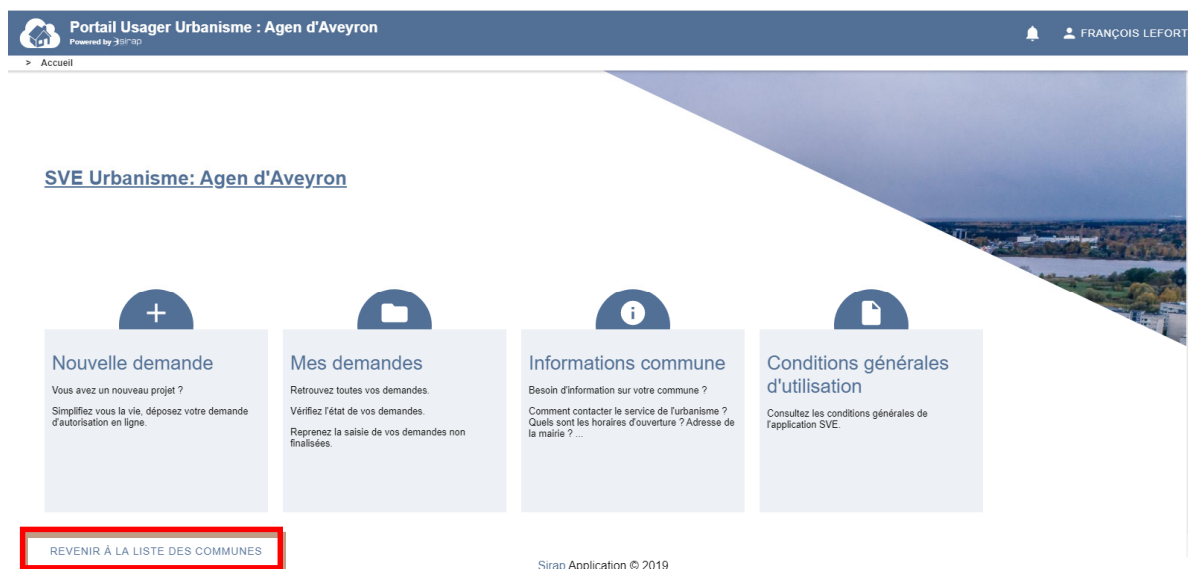
Quelques remarques :

REFUSER ACCEPTER

Le CGU (Conditions Générales d'Utilisation) est appliqué à la commune, celui-ci est préparé par la commune.

Il détaille le fonctionnement général du téléservice, les modalités de son utilisation et les règles à respecter pour ses utilisateurs.

Menu général de la SVE du PUU



pour changer de commune

Le SVE permet plusieurs opérations :

- Créer une nouvelle demande sur la commune :
 - A/ avec **mode assisté**
 - B/ avec un **mode expert** direct pour accéder aux cerfas mis à la disposition par la commune (voir aussi le CGU)
 - C/ avec un dossier numérique déjà rempli depuis le site de l'AD'AU dans un Cerfa au format PDF à importer dans ce Portail Usager Urbanisme.
- Reprendre une demande en cours, qui n'a pas été finalisée
Une demande finalisée est une demande avec un ARE (accusé de réception électronique, voir le Glossaire)
- Voir la liste des demandes, déjà validées.
- S'informer sur l'adresse de la mairie et des jours et horaires d'ouverture du service SVE, ces informations sont comparables à l'ouverture de l'accueil en Mairie, conditionnant les délais de réponse à l'enregistrement électronique AEE puis l'ARE (accusé de réception électronique) qui donnera le numéro définitif de l'autorisation et démarrera la date de délai pour le dossier.
- accéder au CGU (**C**onditions **G**énérales d'**U**tilisation) prévues par la commune au sujet du SVE.

Nouvelle demande

L'interface propose de saisir son dossier dans l'interface ou d'importer un dossier numérique généré au préalable sur le site de service public de l'AD'AU.

Portail Usager Urbanisme : Les Albres

Vous avez déjà commencé un dossier numérique

- Vous disposez déjà d'un formulaire PDF rempli, par exemple parce que vous l'avez téléchargé depuis le site "service-public", et rempli depuis votre ordinateur, ou bien parce que vous l'avez obtenu à la suite d'une démarche "Ad'AU", vous disposez peut-être également des pièces de votre dossier (plan de situation, plan masse, photos du projet, plans de façades, etc.) en format numérique (PDF).
- Le système va vous permettre d'envoyer directement ces documents sans ressaisie.

Vous n'avez pas encore créé de dossier numérique

- Vous n'avez encore rempli aucun formulaire CERFA pour votre demande.
- Le système va vous permettre de créer un nouveau dossier et de remplir le formulaire en ligne, ainsi que de déposer les pièces de votre dossier (plan de situation, plan masse, photos du projet, plans de façades, etc.) en format numérique (PDF).

Dans les deux cas, vous pourrez ensuite finaliser votre demande et la transmettre à la Mairie depuis ce site. Vous obtiendrez un "accusé d'enregistrement électronique" en fin de procédure, qui attestera du bon dépôt de votre demande.

Saisie dans la SVE SIRAP « vous n'avez pas encore créé de dossier numérique

L'interface impose des étapes obligatoires pour saisir un nouveau dossier (avant de choisir le mode assisté pour le choix de l'autorisation et le Cerfa ou le mode choix direct du Cerfa).

Il y a un rappel de certaines informations :

- l'adresse de la mairie et des horaires d'ouverture du service,
- des informations et coordonnées du pétitionnaire, reprises des données liées au compte de l'utilisateur connecté.
- Question *Souhaitez-vous que les courriers de l'administration (autres que les décisions) soient adressés à une autre personne ?*

Dans la procédure de saisie du SVE, le pétitionnaire dispose d'une barre de progression dans sa démarche, par ailleurs le bouton *Accueil* permet de revenir à tout moment au menu général du SVE.

Portail Usager Urbanisme : Agen-d'Aveyron

ACCUEIL FRANÇOIS LEFORT

1 Information commune 2 Demandeur 3 Terrain 4 Type de projet 5 Saisie des éléments du dossier 6 Pièces jointes 7 Recapitulatif

Parcelles

Agen-d'Aveyron 0A 1348 1995

☒ Parcelle principale

Adresse du (ou des) terrain(s)

Numéro 1044	Via ROUTE DE SEUR
Lieu-dit	Localité Agen-d'Aveyron
Code postal 12530	Boîte postale
Cadrez	

SELECTIONNER L

Avancement de la procédure

Ici en cours l'étape 3
Lieu des travaux
On peut cliquer sur le numéro des étapes précédentes pour y accéder



PRÉCÉDENT VALIDER & SUIVANT

Dans les lieux des travaux, il y a une saisie assistée des parcelles :

Cette assistance se base sur les informations cadastrales associées à la commune.



- Code quartier : géré par le module SVE
- Section : liste proposée par le module SVE
- Parcelle : saisie libre
- Superficie : reprise des informations cadastrales de la parcelle, si la parcelle n'existe pas, la superficie est libre.

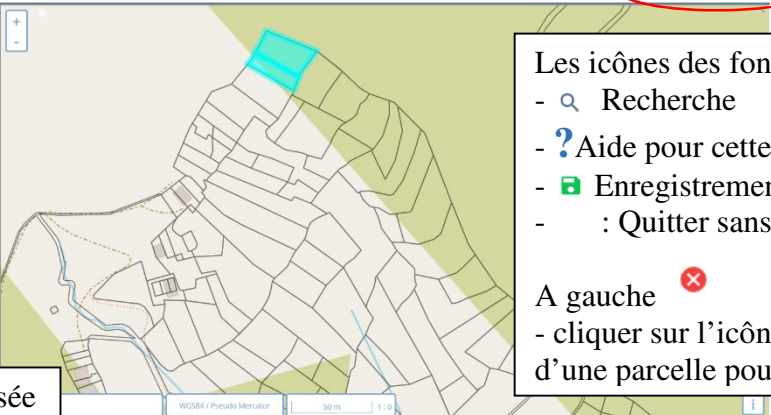
Une parcelle non encore répertoriée peut-être saisie manuellement ainsi que sa surface.

Le choix de parcelle(s) peut-être fait aussi avec le SIG connecté au SVE avec un simple clic sur les parcelles dans le plan (à gauche la liste des parcelles avec une désélection possible (icône  pour chaque parcelle, icône  pour toute la sélection en cours)





Sélection des parcelle


Parcelles (2)

1760000A0046	
1760000A0045	



Les icônes des fonctions proposées

-  Recherche
-  Aide pour cette interface
-  Enregistrement
-  : Quitter sans enregistrer

A gauche 

- cliquer sur l'icône d'une ligne d'une parcelle pour la supprimer

NB La cartographie est basée uniquement sur X'map

Le dossier possède maintenant des parcelles, dont la principale qui donnera l'adresse du terrain.

Portail Usager Urbanisme : Agen-d'Aveyron

ACCUEIL FRANÇOIS LEFORT

1 Information commune 2 Demandeur 3 Terrain 4 Type de projet 5 Saies des éléments du dossier 6 Pièces jointes 7 Récapitulatif

Parcelles

Quartier *	Section *	Numéro *	Superficie (m²) *
Agen-d'Aveyron	DA	0436	507
Agen-d'Aveyron	DA	0437	288
Agen-d'Aveyron	DA	1348	1995

Adresse du (ou des) terrain(s)

Numéro : 0015

Ville : PLACE PIERRE CUSSAC

Lieu-dit : Agen-d'Aveyron

Code postal : 12630

Fin de notice

PRÉCÉDENT VALIDER & SUIVANT

Dans l'étape 3 : affichage des zones liées aux parcelles sélectionnées.

Le POS/PLU, PPR, Servitudes et autres zonages qui sont disponibles en amont du SVE sont rapatriés et affichés.

Cette page ne s'affiche que si elle a été activée dans la gestion du SVE par commune dans Next'Ads.

Portail Usager Urbanisme : Agen-d'Aveyron

ACCUEIL FRANÇOIS LEFORT

1 Information commune 2 Demandeur 3 Terrain 4 Type de projet 5 Saies des éléments du dossier 6 Pièces jointes 7 Récapitulatif

Informations d'urbanisme

0010000A0436 (parcelle principale)

Adresse : 0015 PLACE PIERRE CUSSAC 12630 Agen-d'Aveyron

Superficie : 507 m²

PLU

UAI : 452.830 m²

0010000A0437

0010000A1348

PRÉCÉDENT VALIDER & SUIVANT

Mode assisté pour le choix de son autorisation suivant son projet ou mode expert pour le choix direct d'un Cerfa

A la question « Savez-vous quel type d'autorisation remplir pour votre projet ? »

Le module SVE propose 2 listes de choix pour créer sa demande pour un type d'autorisation :

- Mode assisté : répondre NON
Une liste est proposée de projets classiques / standards regroupés sous 5 rubriques
- Mode expert direct , répondre OUI avec ensuite le choix direct d'un Cerfa

Portail Usager Urbanisme : Agen-d'Aveyron
Powered by 3i7/101

ACCUEIL FRANÇOIS LEFORT

Nouvelle demande

1 Information commune 2 Demandeur 3 Terrain 4 Type de projet 5 Saisie des éléments du dossier 6 Pièces jointes 7 Récapitulatif

Savez-vous quel formulaire de demande d'autorisation remplir pour votre projet ?

☐ Oui ☒ Non

Définition du type d'autorisation via un assistant

Cet assistant vous permet de choisir un formulaire de demande d'autorisation en fonction de votre projet.
Choisissez un type de projet dans la liste ci-dessous. Une série de questions vous sera posée afin de déterminer le type d'autorisation nécessaire à la réalisation de votre projet.

Projet

- Les constructions nouvelles
- Autres travaux et changements de destination sur construction existante
- Aménagements
- Démolitions
- Hors catégories officielles
 - Division foncière et travaux sur lotissement
 - Abri de jardin annexe de maison individuelle
 - Abri de jardin
 - Garage et CarPort
 - Véranda

PRÉCÉDENT

Début du **mode assisté**
avec les rubriques dans lesquelles se trouvent des projets les plus souvent utilisés.

Portail Usager Urbanisme : Agen-d'Aveyron
Powered by 3i7/101

ACCUEIL FRANÇOIS LEFORT

Nouvelle demande

1 Information commune 2 Demandeur 3 Terrain 4 Type de projet 5 Saisie des éléments du dossier 6 Pièces jointes 7 Récapitulatif

Savez-vous quel formulaire de demande d'autorisation remplir pour votre projet ?

☒ Oui ☐ Non

Choix de votre document Cerfa

- PC
Permis de construire
- PA
Permis d'aménager
- PCMI
Permis de construire maison individuelle
- PD
Permis de démolir
- DPMI
Déclaration préalable maison individuelle
- DPLOT
Déclaration préalable lotissement

PRÉCÉDENT

Début du **mode expert direct**
Liste des CERFA dont le nombre peut être limité par la commune, cette gestion étant faite dans Next'Ads (ceci en conformité avec le CGU)

Mode assisté pour le choix de son autorisation suivant son projet

Dans la rubrique Construction Nouvelle parmi les 5 rubriques disponibles de base

- Choix d'une piscine

Portail Usager Urbanisme : Agen-d'Aveyron

ACCUEIL 1 FRANÇOIS LEFORT

1 Information commune 2 Demandeur 3 Terrain 4 Type de projet 5 Saisie des éléments du dossier 6 Pièces jointes 7 Microcapitulatif

Projet

Les constructions nouvelles

- Maison individuelle
- Ces général
- Habitation légère de loisir
- Eclienne
- Eclienne annexe de maison individuelle
- Pylône / poteau
- Piscine
- Piscine annexe de maison individuelle
- Châssis et serres
- Mur
- Mur de maison individuelle
- Clôture

PRÉCÉDENT

Démarrage du questionnaire afin d'accéder au bon Cerfa à la fin des questions

Question 1

Portail Usager Urbanisme : Agen-d'Aveyron

ACCUEIL 1 FRANÇOIS LEFORT

1 Information commune 2 Demandeur 3 Terrain 4 Type de projet 5 Saisie des éléments du dossier 6 Pièces jointes 7 Microcapitulatif

Quel est le type piscine construite ?

☐ Une nouvelle piscine avec abris
 ☐ Une nouvelle piscine sans abris

☐ Est-ce que la nouvelle piscine est hors sol?
 ☐ Sedement la construction d'un abris sur piscine existante

☐ Aucun de ces cas

PRÉCÉDENT VALIDER & SUIVANT

Question 2

Portail Usager Urbanisme : Agen-d'Aveyron

ACCUEIL 1 FRANÇOIS LEFORT

1 Information commune 2 Demandeur 3 Terrain 4 Type de projet 5 Saisie des éléments du dossier 6 Pièces jointes 7 Microcapitulatif

Quel est la surface de la piscine ?

☐ Inférieure à 10m²
 ☐ Supérieure à 10m² et inférieure à 100m²

☐ Supérieure à 100m²

PRÉCÉDENT

Question 3

Portail Usager Urbanisme : Agen-d'Aveyron

ACCUEIL 1 FRANÇOIS LEFORT

1 Information commune 2 Demandeur 3 Terrain 4 Type de projet 5 Saisie des éléments du dossier 6 Pièces jointes 7 Microcapitulatif

Est-ce que le hauteur de la couverture est supérieure ou égale à 1,80m ?

☐ OUI
 ☒ NON

PRÉCÉDENT VALIDER & SUIVANT

A la fin du questionnaire : le Cerfa proposé, avec la 2ème phase de remplissage de celui-ci

Le SVE affiche toutes les parties du CERFA nécessaires, page par page qui sont adaptées à la nature des travaux, ici une piscine

La liste des pièces, avec la possibilité de déposer ces pièces dans l'interface du SVE

Le SVE affiche pour chaque pièce :

- un bouton de dépôt
- un indicateur précise que la pièce a été déposée
- une icône pour visualiser la pièce déposée

Rappel : la taille maximum de 30 Mo est autorisée par fichier déposé.

Mode Cerfa direct ou mode expert

A l'étape 5, le Cerfa de l'autorisation s'affiche, la saisie se fait directement dedans

- à gauche les alertes sur les champs à vérifier (le plus souvent obligatoires)
- La barre de navigation pour passer d'une page de cerfa à une autre, zoomer etc ...
- A droite de la barre de navigation : le bouton de sauvegarde seule et de validation de toute la saisie du Cerfa.

Les alertes portant sur le Cerfa et la partie DENCI

- cliquer sur une ligne pour accéder directement à la page de saisie concernée

La saisie a été faite sur les points bloquants

Cliquer sur le bouton de validation de la saisie des donnée

Etape 6 : La liste des pièces, avec la possibilité de déposer ces pièces dans l'interface du SVE

Rappel : les formats autorisés sont gérés par SIRAP et affichés dans cette page la taille maximum de 30 Mo est autorisé par fichier déposé un même fichier (un pdf par exemple) peut contenir plusieurs pièces (scannées),

Portail Usager Urbanisme : Agen d'Aveyron

ACCUEIL FRANÇOIS LEFORT

1 Information commune 2 Demandeur 3 Terrain 4 Type de projet 5 Saisie des éléments du dossier 6 **Pièces jointes** 7 Récapitulatif

DP : Déclaration préalable

Message, des conditions des pièces SVE, personnalisable.
(A cette étape vous pouvez, si vous le souhaitez, nous déposer les pièces nécessaires)

Pièces obligatoires pour tous les dossiers

DP1: Un plan de situation du terrain (Art. R. 431-36 a) du code de l'urbanisme - 1 exemplaire par dossier + 2 exemplaires supplémentaires

Pièces complémentaires à joindre si votre projet porte sur des constructions

DP2: Un plan de masse coté dans les 3 dimensions (Art. R. 431-36 b) du code de l'urbanisme) A fournir si votre projet crée une construction ou modifie un volume existant (exemples : véranda, abri de jardin...) - 1 exemplaire par dossier + 2 exemplaires supplémentaires

DP3: Un plan en coupe précisant l'implantation de la construction par rapport au profil du terrain (Art. R. 431-10b du code de l'urbanisme) à fournir si votre projet crée une construction ou modifie un volume existant (exemples : piscine enterrée...) - 1 exemplaire par dossier + 2 exemplaires supplémentaires

DP4: Un plan des façades et des toitures (Art. R. 431-10a du code de l'urbanisme) à fournir si votre projet modifie (exemple : pose d'une fenêtre de toit, création d'une porte...). Inutile pour un simple ravalement de façade - 1 exemplaire par dossier + 2 exemplaires supplémentaires

DP5: Une représentation de l'aspect extérieur de la construction faisant apparaître les modifications projetées (Art. R. 431-36c du code de l'urbanisme) à fournir uniquement si la pièce DP4 est insuffisante pour montrer la modification projetée - 1 exemplaire par dossier + 2 exemplaires supplémentaires

Si vous créez ou modifiez une construction visible depuis l'espace public ou si votre projet se situe dans le périmètre d'un site patrimonial remarquable ou dans les abords des monuments historiques : (En dehors de...)

PRÉCÉDENT VALIDER & SUIVANT

Types de fichiers acceptés : *.pdf, *.png, *.jpg
Taille maximum par fichier : 30Mo
Un seul fichier par pièce (selon l'Art. R. 431-1 du Code de l'Urbanisme)

une icône pour visualiser la pièce déposée

un bouton de dépôt de pièce

une icône pour supprimer une pièce

Récapitulatif de fin de saisie de la demande

Portail Usager Urbanisme : Agen d'Aveyron

ACCUEIL FRANÇOIS LEFORT

1 Information commune 2 Demandeur 3 Terrain 4 Type de projet 5 Saisie des éléments du dossier 6 Pièces jointes 7 **Récapitulatif**

DP Déclaration préalable

Demandeur

LEFORT François
Né le 14/04/1982 à Souffrèwiersheim (67) France

Le terrain

Adresse : 0015 PLACE PIERRE CUSSAC 12630 Agen d'Aveyron

Parcelle(s)

- 0010000A1348 - 1995 m2
- 0010000A0436 - 507 m2 - Parcelle principale
- 0010000A0879 - 131 m2

Précisions importantes

Nous n'avons pas pu déterminer avec certitude que toutes les pièces obligatoires pour votre dossier ont été fournies, car le portail attend un fichier par pièce. Cela ne signifie pas nécessairement que votre dossier est incomplet, mais nous vous conseillons de bien vérifier que vous avez fourni l'ensemble des pièces indiquées comme obligatoires dans la page précédente (par exemple, un même fichier peut contenir plusieurs pièces). Dans tous les cas, votre dossier sera examiné par un instructeur avant d'être déclaré complet (ou incomplet).

☒ J'ai pris connaissance des précisions ci-dessus, je visualise le **CERFA** correspondant aux informations renseignées et certifie l'exactitude des renseignements fournis.

PRÉCÉDENT **ENVOYER**

Cliquer sur le lien Cerfa (en bleu) pour télécharger au format PDF, le cerfa rempli.

Cocher la case *J'ai pris connaissance des précisions ci-dessus* pour pouvoir terminer les étapes en cliquant sur **Envoyer**

Etape suivante : l'indication de mise à disposition de L'AEE (étape commune aux modes , *saisie dans la SVE SIRAP ou import d'un dossier numérique* généré depuis le site public AD'AU). Le déclenchement de l'AEE (au bout de 24H jours œuvrés) est un réglage réalisé dans Next'Ads, paramétrage de la commune.

une icône pour visualiser chaque pièce déposée

signe + Messagerie pas encore active à ce stade de la procédure

Cliquez sur le bouton AEE pour télécharger au format PDF

Cliquez sur le bouton Cerfa pour télécharger au format PDF, le cerfa rempli.

historique des actions et messages pour le suivi de la demande

Cliquez sur le bouton **Mes Demandes** pour lister vos demandes en cours,

Accès à l'accueil général du Portail Usager Urbanisme

Dossier déposé avec une notification

- A gauche

un menu pour filtrer la liste des demandes, dont le filtre *Seulement avec notification/* une légende

- A droite la liste des demandes

3 dossiers visibles dans cette page avec un code couleur et avec une ou plusieurs icônes par dossier suivant sa situation

Afficher la demande

Continuer la saisie

Légende

- Demande en cours en cours de saisie
- Demande envoyée
- Demande prise en compte par le service instructeur
- Demande à compléter
- Décision prise

Import Cerfa - vous avez commencé un dossier numérique

La demande a pu être préparée sur le service public AD'AU, qui permet au final de générer un PDF rempli compatible avec le Portail Usager Urbanisme SIRAP.

Dans la Portail Usager Urbanisme, l'interface impose des étapes obligatoires pour importer une nouvelle demande.

Il y a un rappel de certaines informations :

- l'adresse de la mairie et des horaires d'ouverture du service,
- Le type de Cerfa qui va être importé.

Choisir le fichier PDF de la demande saisie sur AD'AU ou sélectionner le et glisser le dans la zone « *Glissez Déposer votre fichier ici* »

Avancement de la procédure

- Passer à une étape suivante en cliquant sur **Valider & Suivant**
- Accéder à une étape précédente en cliquant sur le numéro de l'étape choisie.

Dans la procédure de saisie du SVE, le pétitionnaire dispose d'une barre de progression dans sa démarche, par ailleurs le bouton *Accueil* permet de revenir à tout moment au menu général du Portail Usager Urbanisme.

La liste des pièces, avec la possibilité de déposer des pièces

Portail Usager Urbanisme : Agen-d'Aveyron

Nouvelle demande

1 Information commune 2 Demandeur 3 Terrain 4 Type de projet 5 Saisie des éléments du dossier 6 Pièces jointes 7 Récapitulatif

DPMI : Déclaration préalable maison individuelle

Les pièces sont obligatoires

Types de fichiers acceptés : *.pdf, *.png, *.jpg
Taille maximum par fichier : 30Mo

Pièce obligatoire pour tous les dossiers

DP1 : Un plan de situation du terrain (Art. R. 431-36 a) du code de l'urbanisme - 1 exemplaire par dossier + 2 exemplaires supplémentaires

Pièces complémentaires à joindre selon la nature de votre projet

DP2 : Un plan de masse coté dans les 3 dimensions (Art. R. 431-36 b) du code de l'urbanisme) A fournir si votre projet crée une construction ou modifie le volume d'une construction existante (exemples : véranda, abri de jardin...) - 1 exemplaire par dossier + 2 exemplaires supplémentaires

DP3 : Un plan en coupe précisant l'implantation de la construction par rapport au profil du terrain (Art. R. 431-10b du code de l'urbanisme) - 1 exemplaire par dossier + 2 exemplaires

DP4 : Un plan des façades et des toitures (Art. R. 431-10a du code de l'urbanisme) à fournir si votre projet les modifie (exemple : pose d'une toiture neuve) - 1 exemplaire par dossier + 2 exemplaires

DP5 : Une représentation de l'aspect extérieur de la construction faisant apparaître les modifications projetées (Art. R. 431-36c du code de l'urbanisme) - 1 exemplaire par dossier

Pièces complémentaires à joindre si vous créez ou modifiez une construction visible depuis l'espace public ou si votre projet se situe dans le périmètre d'un site patrimonial remarquable ou dans les abords des monuments historiques

PRÉCÉDENT VALIDER & SUIVANT

Le SVE affiche pour chaque pièce :

- un bouton de dépôt
- un indicateur précisant que la pièce a été déposée
- une icône pour visualiser la pièce déposée

Récapitulatif de fin de saisie de la demande pour tous les modes

Portail Usager Urbanisme : Agen-d'Aveyron

Nouvelle demande

1 Information commune 2 Demandeur 3 Terrain 4 Type de projet 5 Saisie des éléments du dossier 6 Pièces jointes 7 Récapitulatif

DPMI : Déclaration préalable maison individuelle

Demandeur

CASTLE French

Né le 14/01/1999 à PARIS 16 (75)

Le terrain

Adresse : 15 Place Pierre Cussac 12630 Agen-d'Aveyron

Parcelle(s)

• 0010000A0436 - 497 m2 - Parcelle principale

Précisions importantes

Nous n'avons pas pu déterminer avec certitude que toutes les pièces obligatoires pour votre dossier ont été fournies, car le portail ne permet pas de vérifier que vous avez fourni l'ensemble des pièces indiquées comme obligatoires dans la page précédente (page 5). Nous vous recommandons de bien vérifier que vous avez fourni l'ensemble des pièces indiquées comme obligatoires dans la page précédente (page 5) avant d'être déclaré complet (ou incomplet).

Vous n'avez pas autorisé l'administration à vous envoyer des notifications par e-mail. En conséquence, vous devrez vous connecter à l'administration vous ferait une demande de complément, ou toute autre demande introduisant un délai de réponse de votre part, ce portail.

☐ J'ai pris connaissance des précisions ci-dessus, je visualise le CERFA correspondant aux informations renseignées et certifie l'exactitude des renseignements fournis.

PRÉCÉDENT

Pièces jointes

DP1 : Un plan de situation du terrain (Art. R. 431-36 a) du code de l'urbanisme - 1 exemplaire par dossier + 2 exemplaires supplémentaires

DP2 : Un plan de masse coté dans les 3 dimensions (Art. R. 431-36 b) du code de l'urbanisme) A fournir si votre projet crée une construction ou modifie le volume d'une construction existante (exemples : véranda, abri de jardin...) - 1 exemplaire par dossier + 2 exemplaires supplémentaires

DP3 : Un plan en coupe précisant l'implantation de la construction par rapport au profil du terrain (Art. R. 431-10b du code de l'urbanisme) à fournir si votre projet modifie le profil du terrain (exemple : piscine enterrée...) - 1 exemplaire par dossier + 2 exemplaires

Partie basse

- Cocher la case *J'ai pris connaissance des précisions ci-dessus*
- pour pouvoir terminer les étapes en cliquant sur **Envoyer**
- Cliquer sur le lien Cerfa (en bleu) pour le télécharger au format PDF

Portail Usager Urbanisme : Agen-d'Aveyron

Mes demandes : demande pui_012001_3060_1643307837

DPMI : Déclaration préalable maison individuelle

Référence

Numéro de dépôt : pui_012001_3060_1643307837

Numéro ADS : Non disponible pour le moment

Demandeur

CASTLE French

Né le 14/01/1999 à PARIS 16 (75) FRANCE

Le terrain

Adresse : 15 Place Pierre Cussac 12630 Agen-d'Aveyron

Parcelle(s)

• 0010000A0436 - 497 m2 - Parcelle principale

Suivi de la demande

Pièces jointes

DP1 : Un plan de situation du terrain (Art. R. 431-36 a) du code de l'urbanisme - 1 exemplaire par dossier + 2 exemplaires supplémentaires

DP2 : Un plan de masse coté dans les 3 dimensions (Art. R. 431-36 b) du code de l'urbanisme) A fournir si votre projet crée une construction ou modifie le volume d'une construction existante (exemples : véranda, abri de jardin...) - 1 exemplaire par dossier + 2 exemplaires supplémentaires

DP3 : Un plan en coupe précisant l'implantation de la construction par rapport au profil du terrain (Art. R. 431-10b du code de l'urbanisme) à fournir si votre projet modifie le profil du terrain (exemple : piscine enterrée...) - 1 exemplaire par dossier + 2 exemplaires

Cliquer sur Cerfa pour télécharger au format PDF, le cerfa rempli.

16/09/2021 à 14:29
Vous avez déposé la demande
CERFA

Cliquer sur AEE pour le télécharger au format PDF

16/09/2021 à 14:29
Vous avez reçu un accusé d'enregistrement électronique.
AEE

MES DEMANDES

Etat du dossier dans la rubrique Mes Demandes

Le pétitionnaire peut voir à tout moment l'état de ses demandes

- celles dont la saisie est en cours , non validées
- celles dont la transmission a été déjà faite à la commune.

Portail Usager Urbanisme : Agen-d'Aveyron
 Mercredi 3/07/20

ACCUEIL FRANÇOIS LEFORT

Mes demandes

Filtres

Recherche

Seulement avec notification

Commune
Toutes

Type de demande
Toutes

Status
Tous

Légende

- Demande en cours en cours de saisie
- Demande envoyée
- Demande prise en compte par le service instructeur
- Demande à compléter
- Décision prise

Mes demandes

02/02/2022
 Demandeur : test sirap
 Commune : Chamboville (019037)
 Adresse terrain : RIVIERE PRADE 19450 Chamboville
 Type de projet :
 Type de demande : CUA - Certificat d'urbanisme d'information
 Référence :
 Status : Demande envoyée le 02/02/2022

26/01/2022
 Demandeur : TEST SVE by SIRAP
 Commune : Rosières (007199)
 Adresse terrain : GOUNELLE 07260 Rosières
 Type de projet :
 Type de demande : CUA - Certificat d'urbanisme d'information
 Référence : sve_007199_12960_1643187163
 Status : Demande prise en compte par le service instructeur le 26/01/2022

24/01/2022
 Demandeur : LEFORT François
 Commune : Louboyrat (063198)
 Adresse terrain :
 Type de projet :
 Type de demande :
 Référence :
 Status : Demande en cours en cours de saisie

Afficher la demande

Continuer la saisie

1 - 10 sur 226

- A gauche

un menu pour filtrer la liste des demandes, dont le filtre *Seulement avec notification/* une légende

- A droite la liste des demandes

3 dossiers visibles dans cette page avec un code couleur et avec une ou plusieurs icônes par dossier suivant sa situation

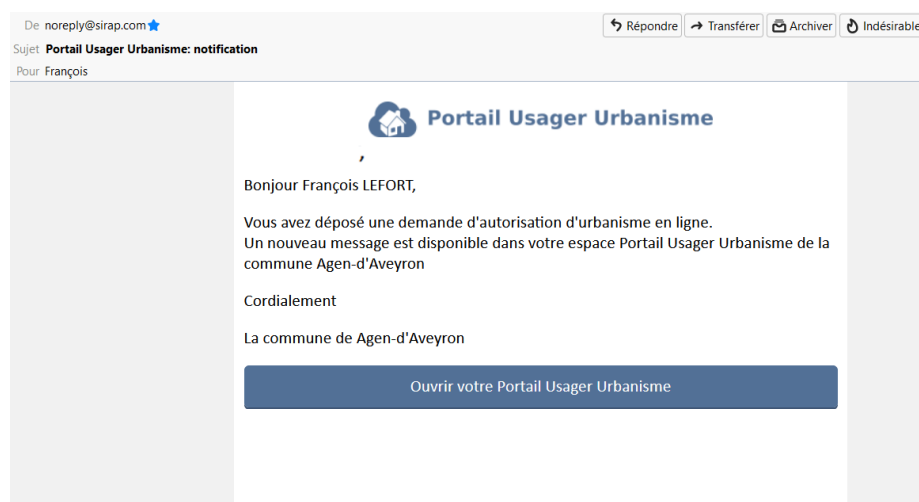
3– Echanges avec le pétitionnaire pendant l’instruction via le Portail Usager Urbanisme

La commune peut continuer les échanges avec le pétitionnaire qui aurait déposé un dossier numérique sur le Portail Usager Urbanisme :

- avec la demande par le service instructeur de pièce complémentaire ou à renvoyer que le pétitionnaire peut faire sur Portail Usager Urbanisme
- avec la demande par le service instructeur au pétitionnaire de compléter le Cerfa.
- avec la communication de l'état du dossier (décision) au pétitionnaire, notifié par le service compétent directement accessible par le pétitionnaire dans son espace sur le Portail Usager Urbanisme

3.1 *Le pétitionnaire peut répondre à une demande de pièce ou de complément du Cerfa*

Notification recue par mail par le pétitionnaire



Dans le Portail Usager Urbanisme pour le pétitionnaire

Dès l'entrée, une notification est signalée en rouge

Portail Usager Urbanisme : Agen-d'Aveyron

Accueil

SVE Urbanisme: Agen-d'Aveyron

Nouvelle demande
Vous avez un nouveau projet ?
Simplifiez vous le vie, déposez votre demande d'autorisation en ligne.

Mes demandes
Ratrouvez toutes vos demandes.
Vérifiez l'état de vos demandes.
Regroupez la suite de vos demandes non finalisées.

Informations commune
Besoin d'information sur votre commune ?

Conditions générales d'utilisation

Portail Usager Urbanisme : Agen-d'Aveyron

Accueil 17 FRANÇOIS LEFORT

Mes demandes

Filtres

Recherche

Seulement avec notification

Commune
Toutes

Type de demande
Toutes

Statut
Tous

Legende

- Demande en cours en cours de suivi
- Demande envoyée
- Demande prise en compte par le service instructeur
- Demande à compléter
- Déclaration prise

PC01200122A0009 - 26/01/2022

Demandeur : LEFORT François
Commune : Agen d'Aveyron (61200)
Adresse terrain : 0023 RUE DE LA PRADELLE 12000 Agen-d'Aveyron
Type de projet : PC01 Permis de construire maison individuelle
Référence : sau_012001_0001_045020927
Statut : Demande à compléter

Cliquer sur pour accéder directement au Cerfa

Cliquer sur pour accéder au suivi de la demande en bas de page

Indicateur de la notification

Bouton **COMPLETER** accéder au Cerfa qui peut être alors être modifié (hors informations DEMANDEUR/TERRAIN) et complété dans la partie Pièces

Bouton **DOCUMENT** pour télécharger le courrier de demande de pièce(s) ou de complément sur le Cerfa

09/06/2022 à 16:36
La commune vous demande de compléter votre demande.
DOCUMENT COMPLETER

07/06/2022 à 09:36
La commune a enregistré votre demande. Vous avez reçu un accusé de réception électronique.
ACC

07/06/2022 à 08:00
Vous avez reçu un accusé d'enregistrement électronique.
ACC

03/06/2022 à 16:01
Vous avez déposé la demande.
CERFA

MES DEMANDES

Commune de : Agen d'Aveyron	date de dépôt : 26/01/2022 demandeur : François pour : adresse terrain : 0023 RUE DE LA PRADELLE 12000 Agen-d'Aveyron
Offre prise par : Instructeur 1	Le Maire : Monsieur François 59-28 rue de Tuchtenheim 67370 Pfulgriesheim

Monsieur,

Vous avez déposé une déclaration préalable le 26/01/2022, pour un projet de : 0023 RUE DE LA PRADELLE 12000 Agen-d'Aveyron

Il vous avait alors été indiqué que le délai d'instruction de votre déclaration était en principe de 1 mois, mais que l'administration pourrait, dans le mois suivant le dépôt de votre dossier, vous écrire :

- soit pour vous avertir qu'un autre délai est applicable, lorsque le code de l'urbanisme l'a prévu pour permettre les consultations nécessaires (si votre projet nécessite la consultation d'autres services...),
- soit pour vous indiquer qu'il manque une ou plusieurs pièces à votre dossier,
- soit pour vous informer que votre projet correspond à un des cas où une autorisation tacite n'est pas possible.

DEMANDE DE PIECES MANQUANTES DANS LE DOSSIER DE DECLARATION PREALABLE

Après examen des pièces jointes à votre déclaration préalable, il s'avère que les pièces suivantes sont manquantes ou insuffisantes :

1 exemplaire(s) CUL. Un plan de situation [Art. R. 410-1a1 du code de l'urbanisme]

Je vous informe qu'en conséquence, et en application de l'article R.423-39 du code de l'urbanisme :

- vous devez adresser cette pièce à la mairie de Agen d'Aveyron dans le délai de 3 mois à compter de la réception du présent courrier. La mairie vous fournira un récépissé.
- si votre dossier n'est pas complété dans ce délai, votre déclaration fera l'objet d'une décision tacite d'opposition.

Compléter le dossier en 3 étapes : partie(s) Cerfa et/ou pièces

partie CERFA

Partie PIECES

Partie VALIDATION

Récapitulatif

Portail Usager Urbanisme : Agen-d'Aveyron
 Accueil | François LEFORT

Mes demandes / demande_puu_012001_3053_1643220973

PCMI Permis de construire maison individuelle

Référence
 Numéro de dépôt : puu_012001_3053_1643220973
 Numéro ADS : PC01200122A0009

Demandeur
 LEFORT François
 Né le 14/04/1992 à Souffrèwysheim (87) France

Le terrain
 Adresse : 0015 PLACE PIERRE CUSSAC 12630 Agen-d'Aveyron

Parcelle(s)
 • 0010000A0879 - 131 m2
 • 0010000A0436 - 507 m2 - Parcelle principale
 • 0010000A1348 - 1995 m2

Pièces jointes
 PCMI1 : Un plan de situation du terrain (Art. R. 431-7 a) du code de l'urbanisme) - 1 exemplaire par dossier + 5 exemplaires supplémentaires
 PCMI2 : Un plan de masse des constructions à édifier ou à modifier (Art. R. 431-9 du code de l'urbanisme) - 1 exemplaire par dossier + 5 exemplaires supplémentaires
 PCMI3 : Un plan en coupe du terrain et de la construction (Article R. 431-10 b du code de l'urbanisme) - 1 exemplaire par dossier + 5 exemplaires supplémentaires
 PCMI4 : Une notice décrivant le terrain et présentant le projet (Art. R. 431-8 du code de l'urbanisme) - 1 exemplaire par dossier

Suivi de la demande

26/01/2022 23:50	Vous avez complété votre demande. Pièces ajoutée(s)/modifiée(s) : PCMI3, PCMI1, PCMI2, PCMI4	<div>Indication de la liste des modifications</div> <div>Historique des actions</div> <div>Nota bene : copié d'écran non mis à jour, la liste des actions est maintenant centrée dans la page avec : -information reçue, décalée à gauche -information envoyée, décalée à droite</div>
26/01/2022 19:29	La commune vous demande de compléter votre demande. DOCUMENT	
26/01/2022 19:17	La commune a enregistré votre demande. Vous avez reçu un accusé de réception électronique. ARE	
26/01/2022 19:16	Vous avez reçu un accusé d'enregistrement électronique. AEE	
26/01/2022 19:16	Vous avez déposé la demande. CERFA	

MES DEMANDES

Pour information la commune sera notifiée de la validation de la procédure par le pétitionnaire.


3.2 Le pétitionnaire est informé de la décision prise sur le dossier

Le Service instructeur émet un avis, accompagné d'un arrêté qui peut être transmis au pétitionnaire sur le PUU

Dans le Portail Usager Pétitionnaire

Dès l'entrée, une notification est signalée en rouge

Le status du dossier

Cliquez sur  pour accéder au suivi de la demande, en bas de page

Bouton **DOCUMENT** pour télécharger l'arrêté

PERMIS DE CONSTRUIRE
PRONONCÉE PAR LE MAIRE AU NOM DE LA COMMUNE

DOSSIER PC N° PA06546022H0001

Date de dépôt : 01/02/2022

Demandeur : Monsieur TEST SIBAP SVE

Département : 99 24 rue de Truchaudrains 47370 Pélignans

Adresse terrain : 7 place Nicolas (65000) VIC-EN-BIGORRE

Référence cadastrale : BV-0273

Nature des travaux : Surface de plancher créée

Le Maire de la commune de Vic-en-Bigorre,

Vu la demande de permis de construire présentée le 01/02/2022, par Monsieur TEST SIBAP SVE, demeurant 99 24 rue de Truchaudrains 47370 Pélignans, dont le dépôt en mairie a été affiché le 01/02/2022, et enregistré par la MAIRIE DE VIC-EN-BIGORRE avec le numéro :

PA06546022H0001 MAIRIE

Vu l'objet de la demande :

- Pour un projet de :

- Sur un terrain situé 7 place Nicolas à VIC-EN-BIGORRE (45000).

Vu le Plan Local d'Urbanisme Intercommunal (PLUI) Adopté par le Conseil Municipal de Vic-en-Bigorre approuvé le 22 décembre 2021, et notamment le règlement, de la ZSA.

Vu le décret 2019-1235 du 22 octobre 2019 classant la commune en zone de densité faible ou modérée.

Vu le Plan de Prévention des Risques Naturels préétabli, Aucune zone PPR n'affecte le terrain, de la commune de Vic-en-Bigorre approuvé par arrêté préfectoral en date du 27 février 2014.

Vu l'avis Favourable d'ENEDIS en charge du réseau électrique du 24/02/2022.

Vu l'avis Favourable du SAGE 45 Eau potable en date du 01/02/2022.

Vu l'avis Favourable du SAGE 45 Assainissement en date du 01/02/2022.

Vu l'avis Favourable du SDIS 45 en charge de la Défense Incendie en date du 01/02/2022.

Vu l'avis Favourable de la DRAAF Occitanie en charge de l'archéologie préventive du 01/02/2022.

ARRÊTÉ

Article 1 : Le présent Permis de Construire est ACCORDÉ.

Vic-en-Bigorre, le 01/02/2022

Le Maire,
Monsieur

La présente décision est transmise au requérant sous le pli dans les conditions prévues à l'article L.2123-2 du code général des collectivités territoriales.

3.3 Echange de messages via le PUU entre le pétitionnaire et le service instructeur.

Cette fonctionnalité permet au pétitionnaire dans le PUU comme à l'instructeur d'échanger des messages.

Pour le pétitionnaire dans le Portail Usage Pétitionnaire

Depuis un dossier (dans *Mes demandes*) liste des actions sur le dossier et des messages recus (cadrés à gauche) et ceux envoyés (cadrés à droite, la fonction d'envoi de message.



Portail Usager Urbanisme : Agen d'Aveyron
Powered by 311710

ACCUEIL FRANÇOIS LEFORT

Mes demandes

Filtres

Recherche

Seulement avec notification

Commune
Toutes

Type de demande
Toutes

Statut
Tous

DP01200122A0059 - 09/08/2022

Demandeur : LEFORT François
Commune : Agen d'Aveyron (012001)
Adresse terrain : 12220 Agen d'Aveyron
Type de projet : DP - Déclaration préalable
Type de demande : DP - Déclaration préalable
Référence : puu_012001_1252_1660037399
Statut : Demande prise en compte par le service instructeur le 09/08/2022

Légende

- Demande en cours de saisie
- Demande envoyée
- Demande prise en compte par le service instructeur
- Demande à compléter
- Décision prise

Portail Usager Urbanisme : Agen d'Aveyron
Powered by 311710

ACCUEIL FRANÇOIS LEFORT

Mes demandes / demande puu_012001_1252_1660037399

DP Déclaration préalable

Référence

Numéro de dépôt : puu_012001_1252_1660037399
Numéro ADS : DP01200122A0059

Demandeur

LEFORT François
Né le 18/03/1982 à Mittelhausbergen (67) France

Le terrain

Adresse : 12220 Agen d'Aveyron
Parcelle(s)

- 0010000A1057 - 1500 m2 - Parcelle principale

Votre message

Insérer votre message

ANNULER ENVOYER

Suivi de la demande

4 Glossaire

AEE

L'Accusé d'Enregistrement Electronique (AEE) est fourni par le SVE dans un délai d'1 jour ouvré et permet d'attester au déclarant que le dépôt a bien été réceptionné.

L' AEE indique la date de réception de la demande et un N° de référence de la demande »

L'AEE est envoyé à l'adresse électronique indiquée pour la connexion au SVE

Voir le Décret n°2016-1411 du 20 octobre 2016

ARE

L'**A**ccusé de **R**éception **E**lectronique comporter les mentions suivantes :

- Date de réception de l'envoi électronique
- Désignation du service chargé du dossier, son adresse postale ou électronique et son numéro de téléphone

Le SVE adresse l'ARE au pétitionnaire dans un délai de 10 jours ouvrés à partir de la réception de l'AEE.

L'ARE est envoyé à l'adresse électronique indiquée pour la connexion au SVE.

Voir le Décret n°2016-1411 du 20 octobre 2016